

ZALĄCZNIK NR 2
DO UCHWAŁY NR XXIV/187/05
Z 28.02.05

LEGENDA:



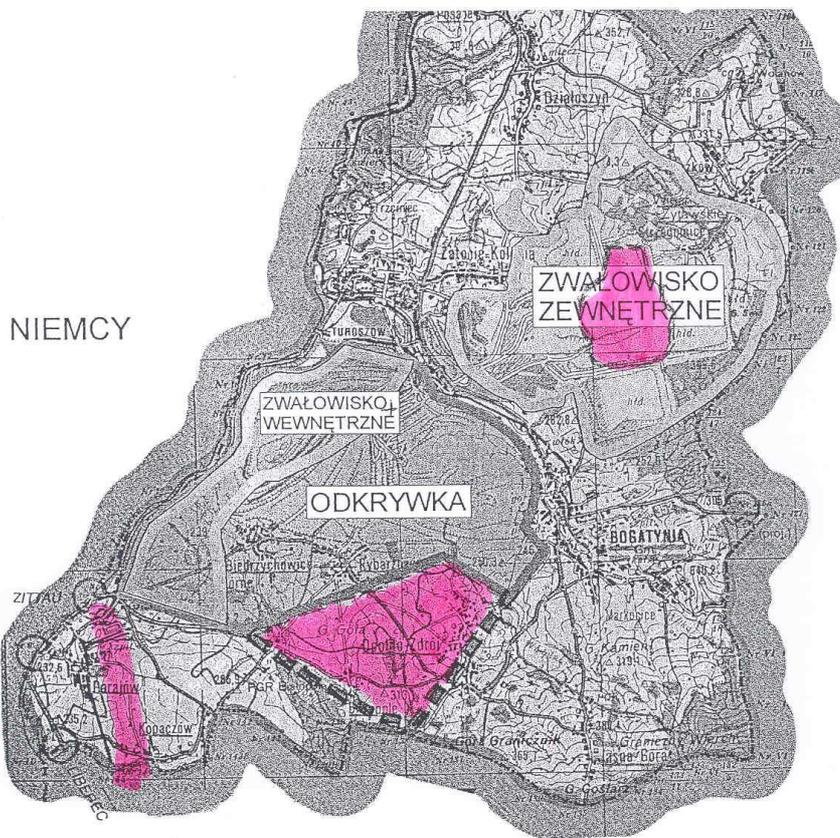
Granice zwałowisk



Granice wyrobiska



Docelowe granice wyrobiska *PIŁOPOZUCHTA
ZMIANY GRANIC EKSPLOATACJI*



NIEMCY

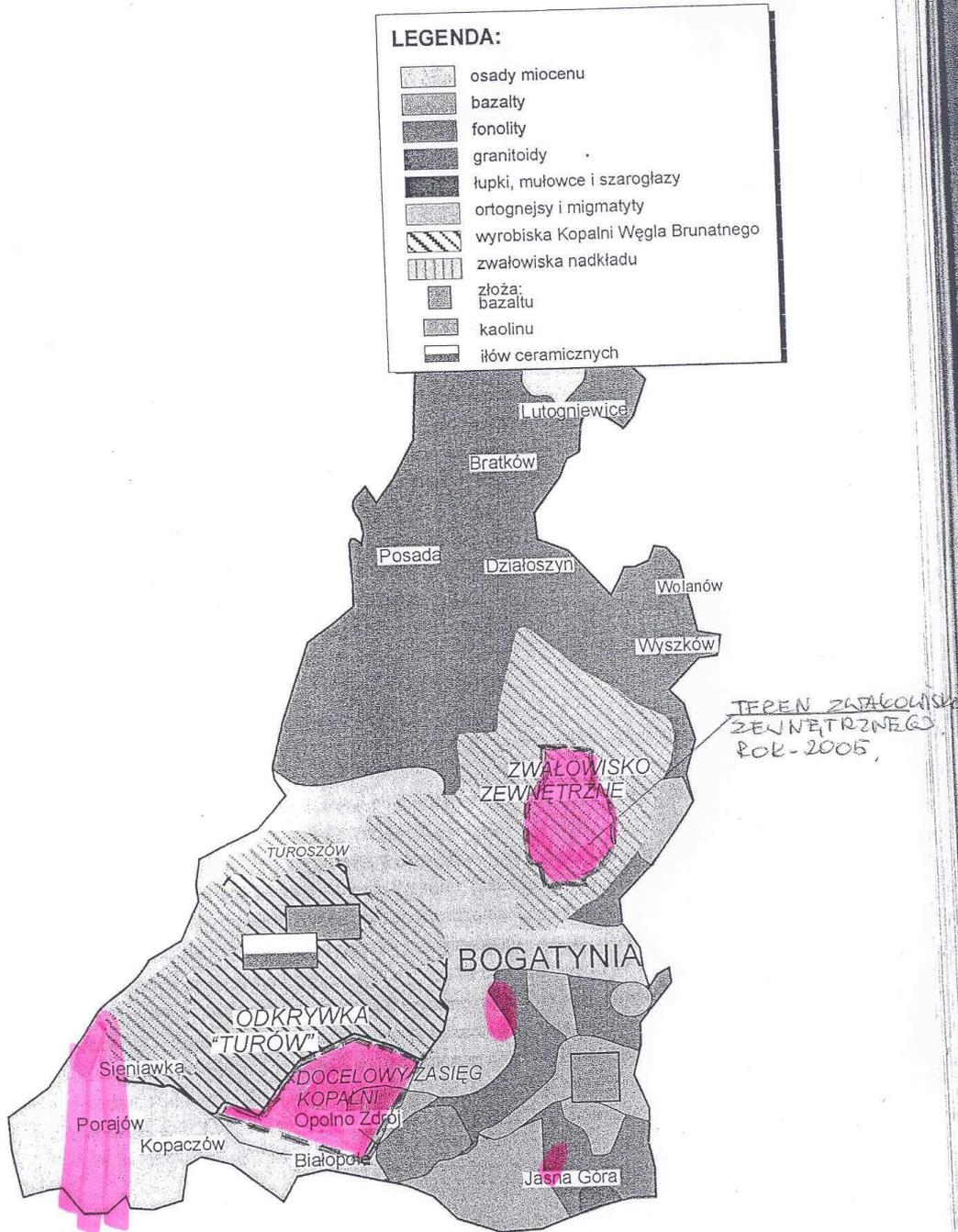
CZECHY

RYCINA 15. Wyrobiska KWB „Turów”.

Handwritten signature
ZAL. NR-2

PRZEWODNICZĄCY
Rady Gminy i Miasta
Handwritten signature
Henryk Boruta

ZAKAŹNIK NR 3
 DO UCHWAŁY NR
 XXIV/197/05
 z 28.02.05



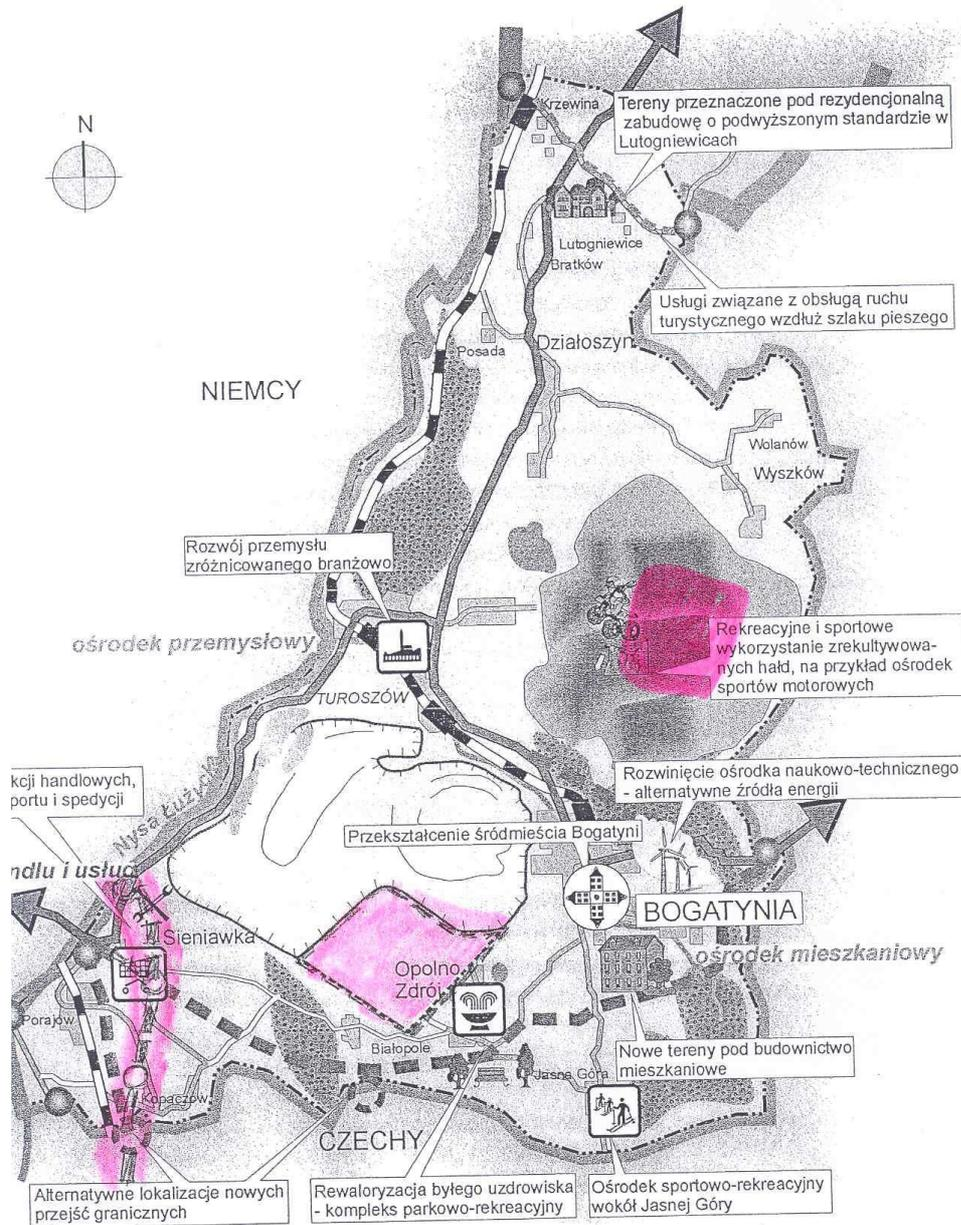
RYCINA 5. Gmina Bogatynia – budowa geologiczna i surowce mineralne.

ZAK. NR-3

PRZEWODNICZĄCY
 Rady Gminy i Miasta

 Henryk Boruta

ZAKĄCZNIK NR 4
DO UCHWAŁY NR XXIV/197/05
Z 28.02.05



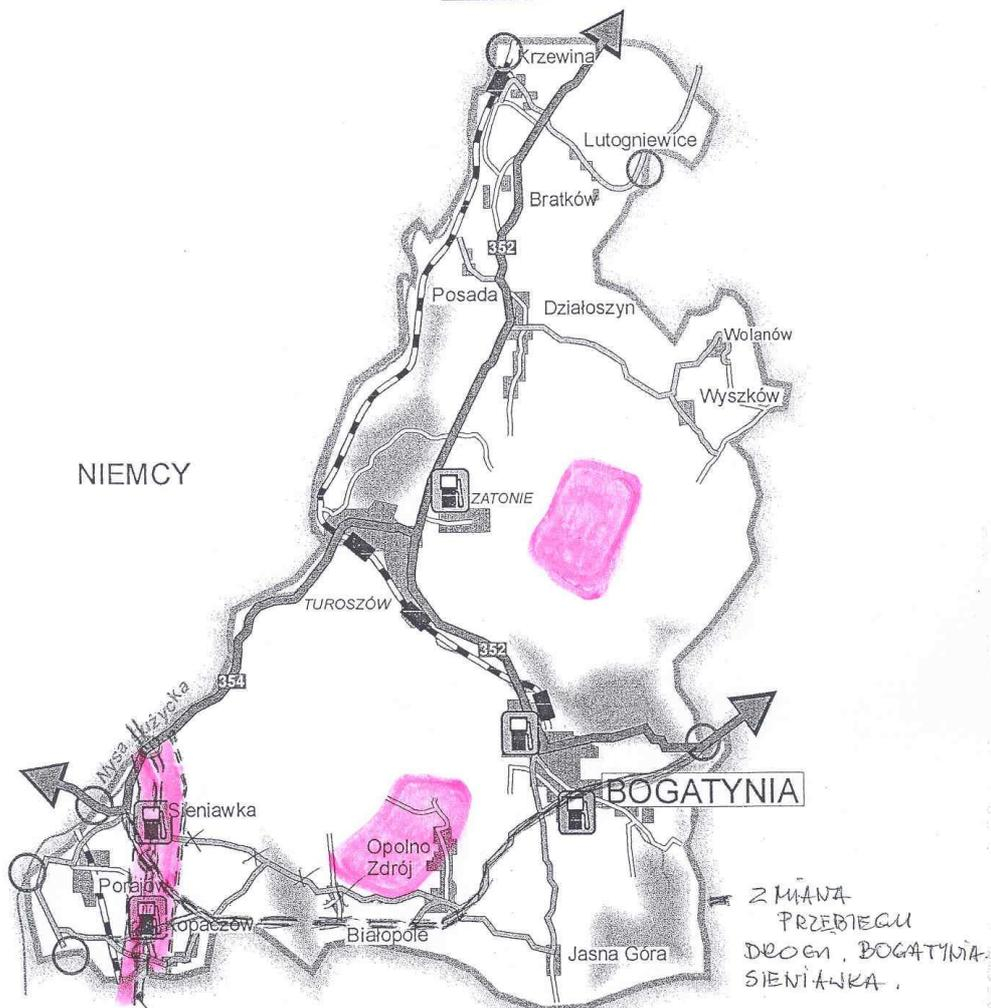
RYCINA 18. Główne kierunki zagospodarowania Gminy Bogatynia.

ZAK. NR-4
[Signature]

PRZEWODNICZĄCY
Rady Gminy i Miasta
[Signature]
Henryk Boruta

LEGENDA:

-  - drogi wojewódzkie
-  - drogi powiatowe
-  - drogi gminne
-  - linie kolejowe ze stacjami
-  - stacje paliw
-  - przejścia graniczne



RYCINA 22. Projektowane zmiany w układzie komunikacyjnym Gminy Bogatynia.

DROGA TRANSGRANICZNA.

ZAKAZNIK NR 5
[Signature]

PRZEWODNICZĄCY
Rady Gminy i Miasta
[Signature]
Henryk Boruta